













DELIMITACIÓN DE ESPACIO NATURAL 
 DELIMITACIÓN DE SUELO URBANO 

ALINEACIÓN DE PARCELA 
 ALINEACIÓN FRONTAL 
 ALINEACIÓN TRASERA 
 RED VIARIA 

EDIFICACIÓN EN BORDE INTERIOR DE CALLE **A** 
 EDIFICACIÓN EN BORDE EXTERIOR DE CALLE **B** 
 EDIFICACIÓN EN MANZANA TRADICIONAL **F** 

EDIFICACIÓN EN EQUIPAMIENTOS **H** 
 EQUIPAMIENTO **E** 
 ESPACIOS LIBRES **EL** 



PLAN GENERAL DE ORDENACIÓN
 PROMOTOR: CONSEJERÍA DE MEDIO AMBIENTE Y ORDENACIÓN TERRITORIAL, MUY ILUSTRE AYUNTAMIENTO DE ARTENERA Y GESPLAN
ARTENERA
 DOCUMENTO DE APROBACIÓN INICIAL

PLANO: **ORDENACIÓN DEL SUELO URBANO: ARTENERA CASCO 1/2** Nº **0.C2**

EQUIPO REDACTOR: ALVAREZ, ALVAREZ Y NAVARRO, ARQUITECTOS, S.L.P. ESCALA: 1/1.000 FECHA: DICIEMBRE 2014